









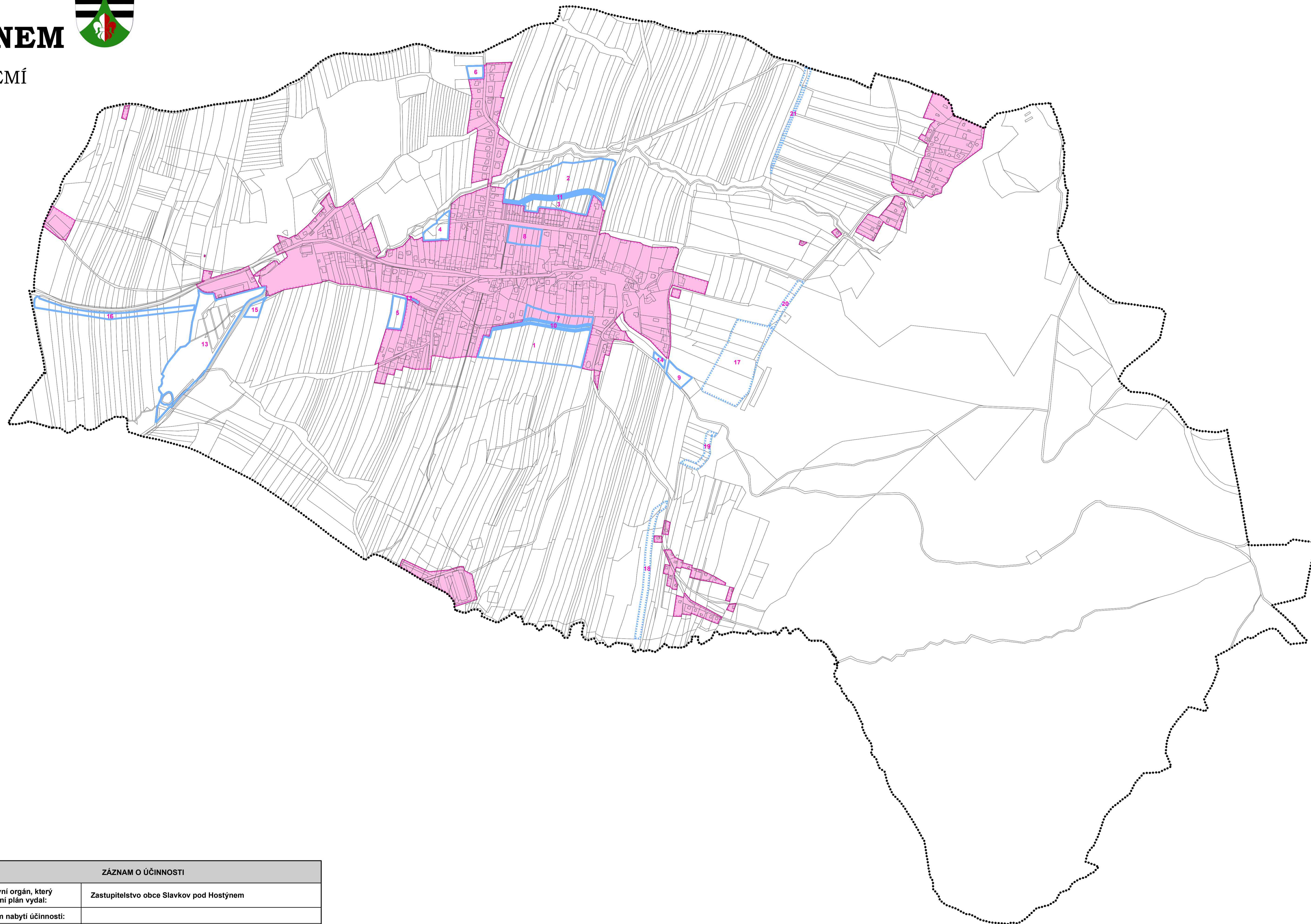
ÚZEMNÍ PLÁN SLAVKOV POD HOSTÝNEM



VÝKRES ZÁKLADNÍHO ČLENĚNÍ ÚZEMÍ

Legenda

-  řešené území
-  zastavěné území k 1.5.2016
-  číslo návrhových ploch
-  parcelní kresba
-  vnitřní kresba parcel
-  návrhové plochy - zastavitelné plochy
-  návrhové plochy - ostatní



HLAVNÍ PROJEKTANT	STEMIO, a.s. sídl.: LAZARSKÁ 1718/3, 110 00 PRAHA 1 Stemio provozovna: J. STAŠI 165, 763 02 ZLÍN- MALENOVICE tel./fax: + 420 577 158 529 mobil: +420 731 653 834 email: zlin@stemio.cz	ČÍSLO PARÉ	AUTORIZACE
OBEC	SLAVKOV POD HOSTÝNEM	DATUM	leden 2017
POŘIZOVATEL	MĚSTSKÝ ÚŘAD BYSTRICE POD HOSTÝNEM Odbor územního plánování a stavebního řádu	ČÍSLO ZAKÁZKY	15_375
NÁZEV AKCE	ÚZEMNÍ PLÁN SLAVKOV POD HOSTÝNEM	HLAVNÍ ARCHITEKT	Ing. arch. Vladimír Pokluda
OBSAH	VÝKRES ZÁKLADNÍHO ČLENĚNÍ ÚZEMÍ	STUPEŇ	NÁVRH K VEŘEJNÉMU PROJEDNÁNÍ
		MĚŘÍTKO	1:5 000
		ČÍSLO VÝKRESU	1.B1

ZÁZNAM O ÚČINNOSTI	
Správní orgán, který územní plán vydal:	Zastupitelstvo obce Slavkov pod Hostýnem
Datum nabytí účinnosti:	
Jméno, příjmení, funkce a podpis oprávněné úřední osoby pořizovatele, otisk úředního razítka:	Ing. Iva Kasalová Odbor územního plánování a stavebního řádu Městský úřad Bystřice pod Hostýnem